

鹿島市橋梁長寿命化修繕計画



鹿島大橋 1987年架設

令和 2年3月



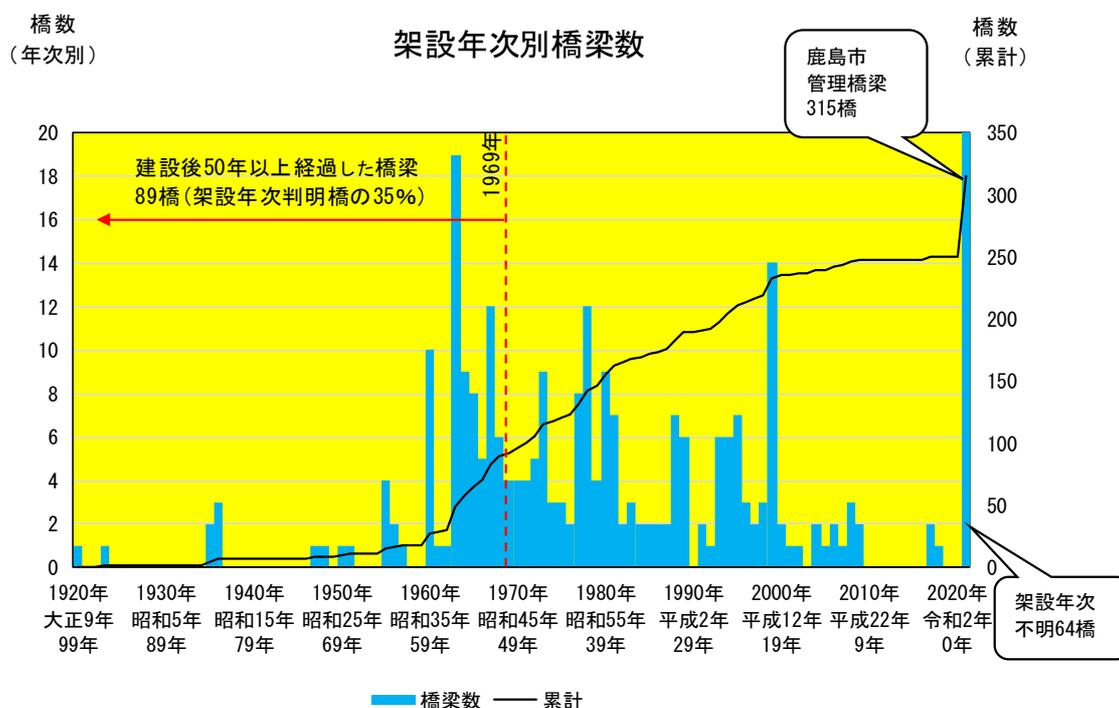
鹿島市

長寿命化修繕計画の背景・目的

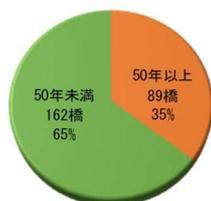
◆ 背景

鹿島市が管理する橋長 2m 以上の橋梁 315 橋の内、建設年次の判明している 251 橋の年次別の架橋状況は下図の通りです。その多くは 1960 年代の高度経済成長期に建設された橋梁で、建設後 50 年以上の高齢化橋梁は現在では 35%ですが、今後 10 年で 57%となり、さらに 20 年後において高齢化橋梁は 73%と急激に増加します。

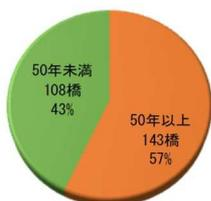
そのため、今後高齢化していく橋梁に対して、従来の対症療法的な維持管理では架替えや修繕費用が増大し、一定時期に費用が集中することが予想されるために、適切な維持管理を続けることが困難となる可能性があります。



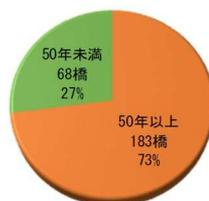
2019年 (現在)



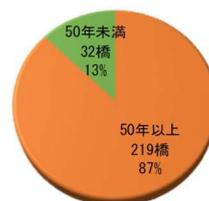
2029年 (10年後)



2039年 (20年後)



2049年 (30年後)



■ 建設後50年以上経過した橋梁

◆ 目的

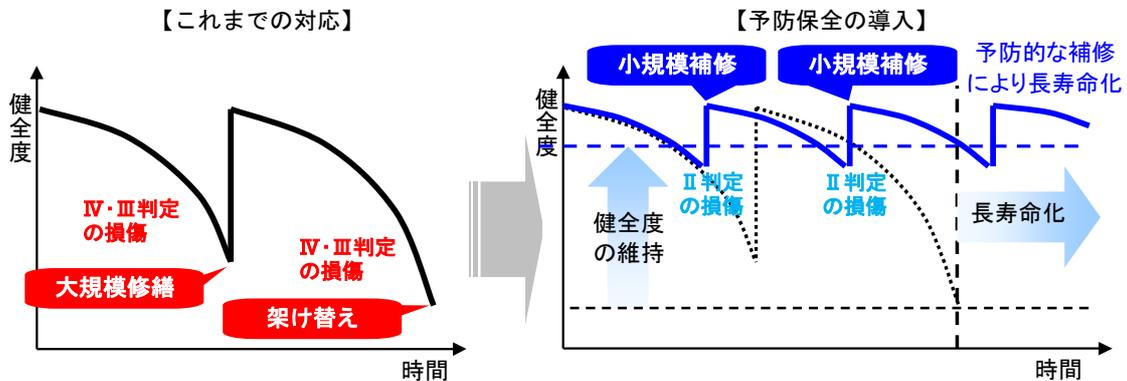
これまでの対症療法的な対策から、損傷が比較的軽微な段階で予防的対策の実施へと転換することにより、次の事項の実現を目指します。

① 交通の供用や安全性の確保（サービス水準の確保、橋梁の安全性の確保）

定期的に橋梁点検を実施し、橋梁に生じる損傷を早期に発見し、より効果的な対策を実施することにより、道路交通の安全を確保します。

② ライフサイクルコストの縮減・予算の平準化

橋梁の修繕費用を長期的な視点から縮減し、かつ対策費用が一定時期に集中することを回避します。



予防的対策による長寿命化のイメージ

◆ 対象橋梁

鹿島市橋梁長寿命化修繕計画は、鹿島市が管理する橋長 2m 以上の橋梁 315 橋を対象に実施します。

長寿命化修繕計画橋梁	橋梁数
橋長 5 m 以上の橋梁	53 橋
橋長 5 m 未満の橋梁	261 橋
撤去予定橋梁	1 橋
合計	315 橋

対象橋梁の現状

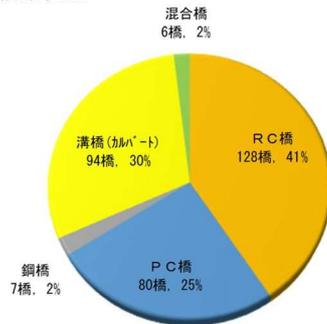
◆ 対象橋梁の橋梁種別・橋長割合

橋梁種別は「鋼橋」「PC橋」「RC橋」「溝橋（ボックスカルバート）」に大別されます。

橋梁の種類はRC橋と溝橋（ボックスカルバート）で7割強を占めています。今回は橋長2m以上～15m未満の橋梁が追加されたために、その橋長に多い橋種であるRC橋や溝橋（ボックスカルバート）の割合が増えています。

橋長の割合を見ますと、今回は2m以上の橋梁315橋（内15m以上54橋）が対象であり、概ね半数が5m未満の橋梁です。1橋当たり維持費が大きい100m以上の長大橋（2橋）に合わせて、橋長の短い橋をいかに効率的に管理していくかが課題となります。

橋梁種別

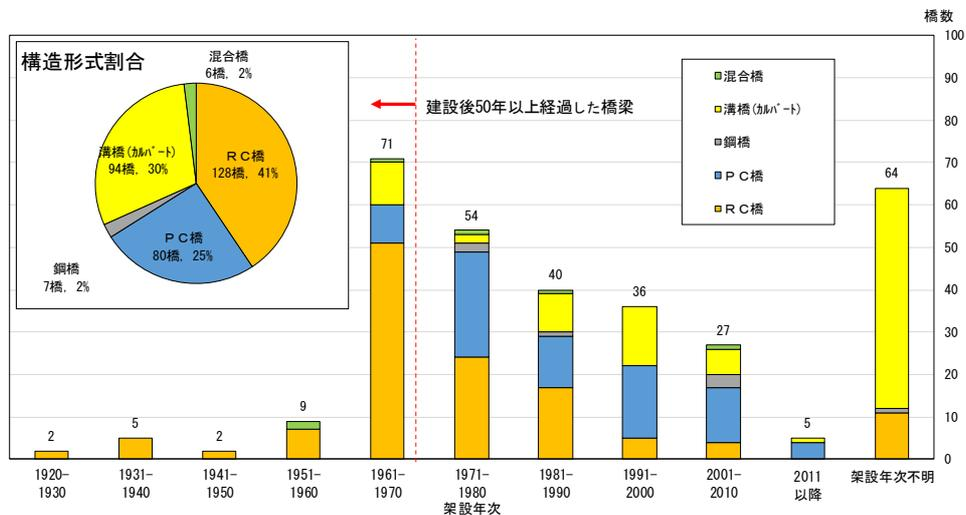


橋長の割合



◆ 橋種別架設年次

橋種別架設年次は、下図に示すように1970年代までは、RC橋が多く、建設後50年以上の高齢化橋梁のほとんどがRC橋です。



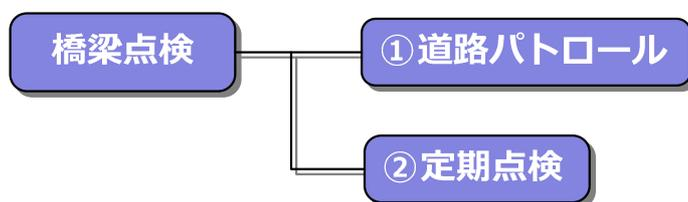
長寿命化への取り組み

◆ 点検の実施

橋梁の定期点検は国の最新基準に則り実施することとし、5年に1回の頻度で行うことを基本とします。

橋梁を良好に保つため、日常的な維持管理として「道路パトロール」を実施するとともに、清掃や土砂詰まりの除去等、比較的対応が容易なものについては日常の維持作業により措置します。

また、状況に応じて特定点検・異常時点検を実施し、無補修・無補強の末に落橋に至るような重大な社会的損失を防止し安全と安心の確保に努めます。




◆ 実施内容

点検名称	道路パトロール	定期点検
点検の内容	日常の通行安全性・使用性の確認（パトロール車両による）	橋梁の安全性・使用性・耐久性の確認
点検者	市職員	専門家、市職員

◆ 定期点検の状況



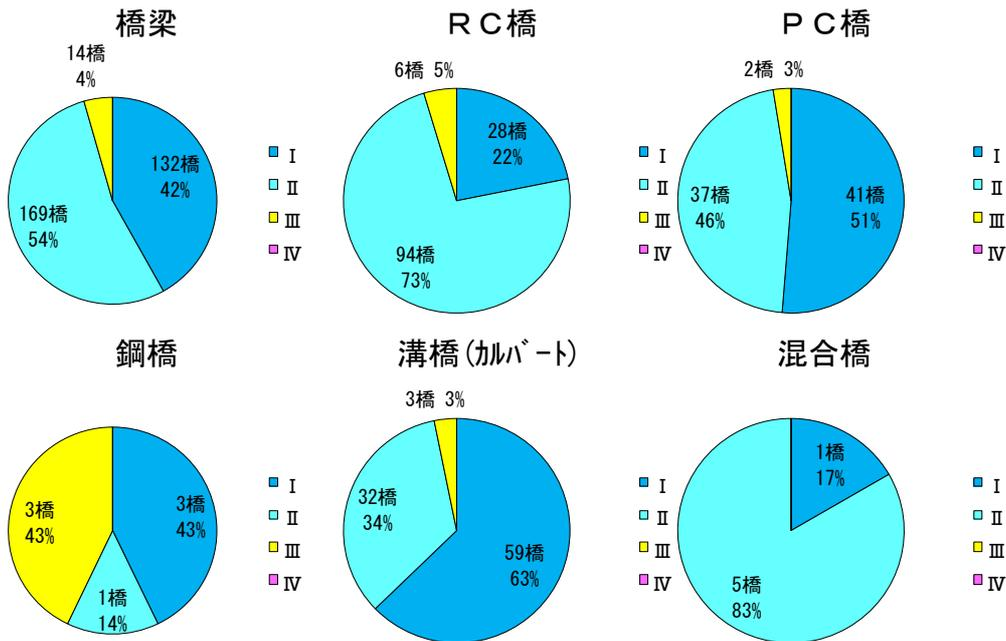
鹿島大橋



丸木庭橋

◆ 橋梁毎の健全性判定区分

最新の定期点検結果より健全性割合は下図のとおりです。健全性Ⅰの橋梁が42%を占め、予防保全が望まれる健全性Ⅱの橋梁が54%を占め、早急に補修が望まれる健全性Ⅲの橋梁が4%となっています。緊急措置の必要な健全性Ⅳの橋梁は存在しませんが、補修が必要な橋梁が約60%を占める状況です。



区分		状態
Ⅰ	健全	道路橋の機能に支障が生じていない状態。
Ⅱ	予防保全段階	道路橋の機能に支障が生じていないが、予防保全の観点から措置を講ずることが望ましい状態。
Ⅲ	早期措置段階	道路橋の機能に支障が生じる可能性があり、早期に措置を講ずべき状態。
Ⅳ	緊急措置段階	道路橋の機能に支障が生じている、又は生じる可能性が著しく高く、緊急に措置を講ずべき状態。

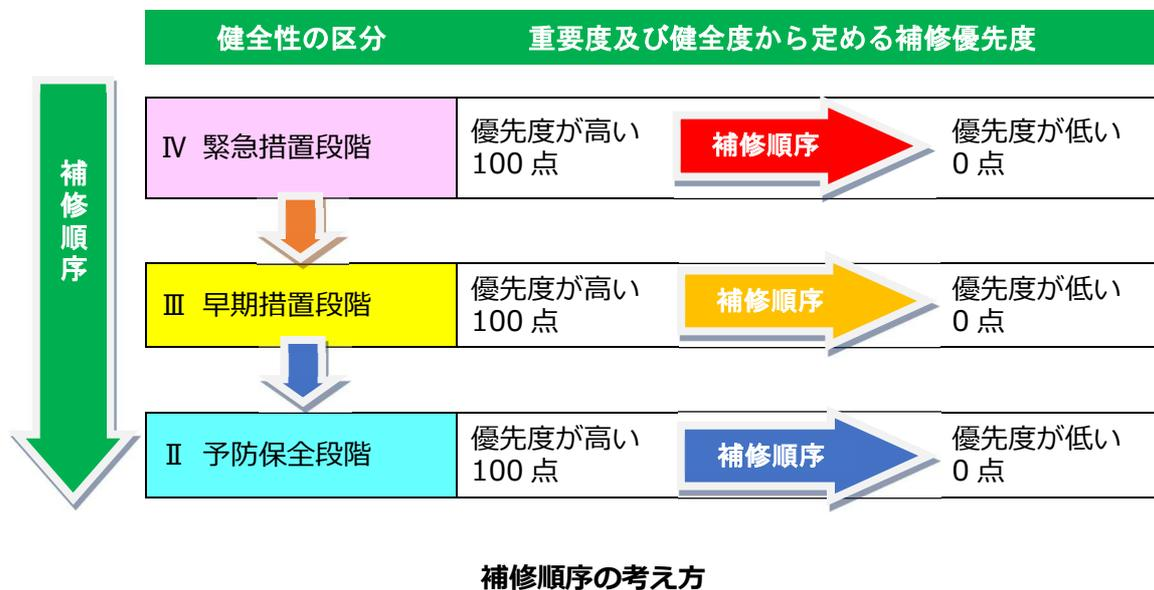
【出典:橋梁定期点検要領 H26.6 国土交通省 道路局】

対策優先順位の設定

◆ 橋梁の優先順位の設定方針

限られた予算の中で、健全度の低い橋梁の中から優先的に補修を実施していく橋梁を選定する必要があります。そこで、長寿命化修繕計画において補修を行う優先順位を設定します。

修繕計画における補修順序は、健全性の区分Ⅳ→Ⅲ→Ⅱの順で行い、各健全性の区分の中での補修順序は、「健全度」及び「重要度」から定める補修優先度により計画的に実施します。



◆ 補修優先度の設定

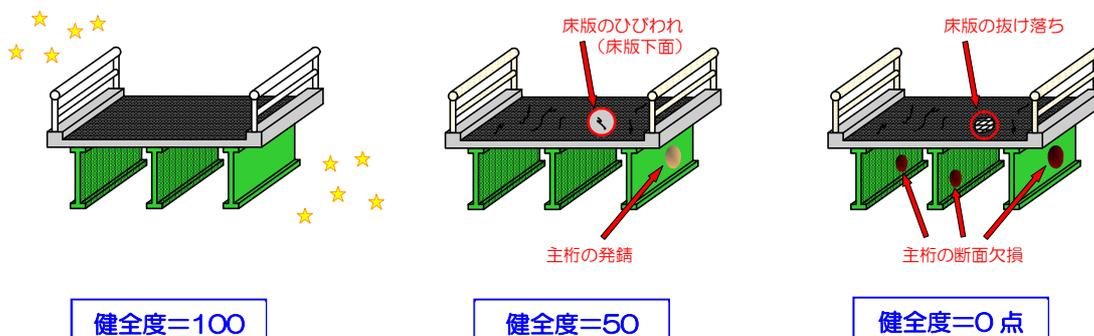
補修優先度は、構造物の健全度を指標とすることを基本としますが、利用者の多い橋梁や重要路線の橋梁を先に対策することが利用者へのサービス向上やリスク回避につながるため、劣化状況以外に橋梁自体の優先性を評価し、対策の優先順序に反映します。これにより効果的な維持管理につながれると考えます。

$$\text{補修優先度} = \alpha \times (100 - \text{健全度}) + \beta \times \text{重要度}$$

α、β値は、損傷度を重視することを基本とし、重み係数をα=0.7、β=0.3と設定します。ただし、今後計画の検証を行い、見直しを行います。

◆ 橋梁の健全度評価手法

健全度は0～100で表現します。損傷が無ければ100で、発生している損傷の状態に応じて減点されることとなります。



健全度のイメージ

◆ 橋梁の重要度評価手法

重要度は、路線の特徴（重要性）や立地条件、利用者・周辺住民に対する影響、被災時の影響、橋梁の耐久性、効率性を総合的に評価する指標と考えます。

第一段階	第二段階	第三段階	
評価項目	評価項目	評価項目	区分
利用性	平常時の利用性	道路種別	一級市道
			二級市道
			その他市道
		バス路線	該当 非該当
	被災時の利用性	DID※1	該当
			非該当
		緊急輸送 接続路線	該当
			非該当
迂回路	無		
	有		

※1) DID：人口集中地区（じんこうしゅうちゅうちく）とは、日本の国勢調査において設定される統計上の地区である。英語による"Densely Inhabited District"を略して「DID」とも呼ばれる。（ウィキペディア（Wikipedia）より）

第一段階	第二段階	
評価項目	評価項目	区分
被害波及性	交差物件	鉄道
		道路
		その他
	添架物件	有 無
耐久性	適用示方書	～昭和14年～
		昭和31～47年
		昭和55年～
	上部工形式	ゲルバー形式
		2径間以上の単純桁
		その他
	下部工形式	パイルベント形式
		柱式、壁式
その他		
効率性	補修難易度	鉄道
		道路
		河川
		その他

重要度の設定項目イメージ

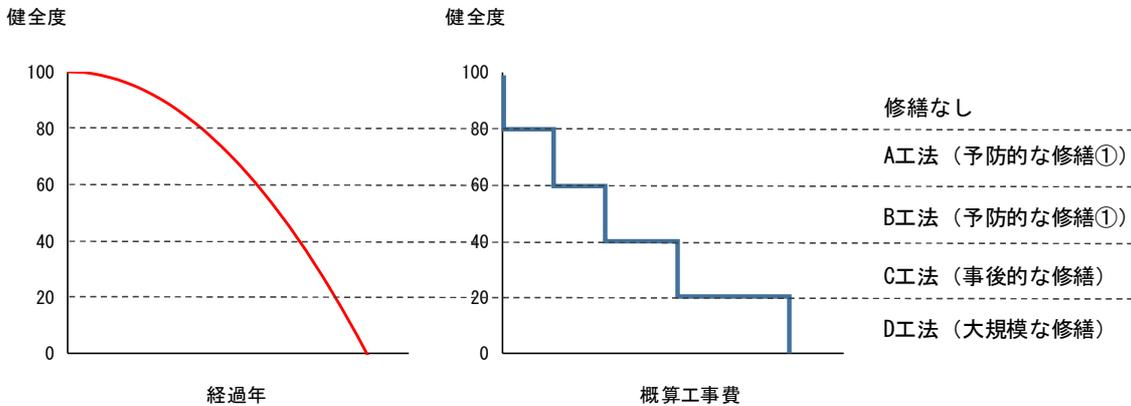
健全度に対する対策工法の設定

◆ 対策工法の設定方針

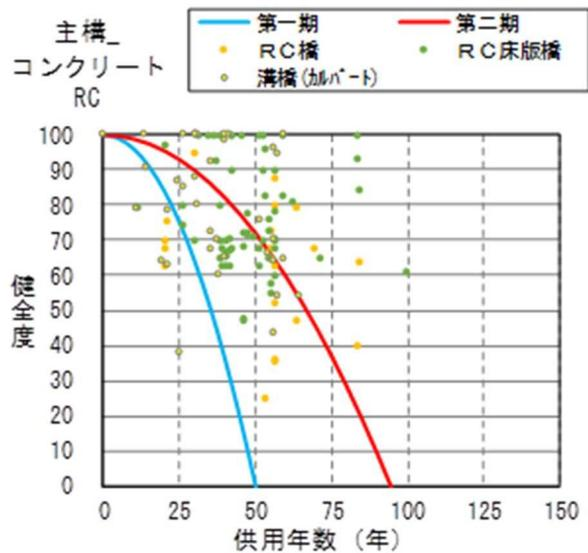
対策工法は損傷程度により変化します。

例えば、これまでの損傷が顕著になった段階で修繕を実施する場合は、健全度が20点以下の損傷状態になるために大規模な補修が必要となります。しかし、早期に損傷を補修する予防保全の場合、損傷が軽度であるために補修費用は少なくなります。

対策工法は下図に示すように健全度により工法を設定し、補修費用を算出します。将来の健全度は、現在の部材損傷状況から劣化曲線を設定して推定します。



健全度と対策工法の概算工事費のイメージ



劣化曲線 (劣化予測) のイメージ

長寿命化修繕計画の策定

◆ 点検計画

定期点検は、近接目視により5年周期で鹿島市が管理するすべての橋梁に対して行うことを基本としています。

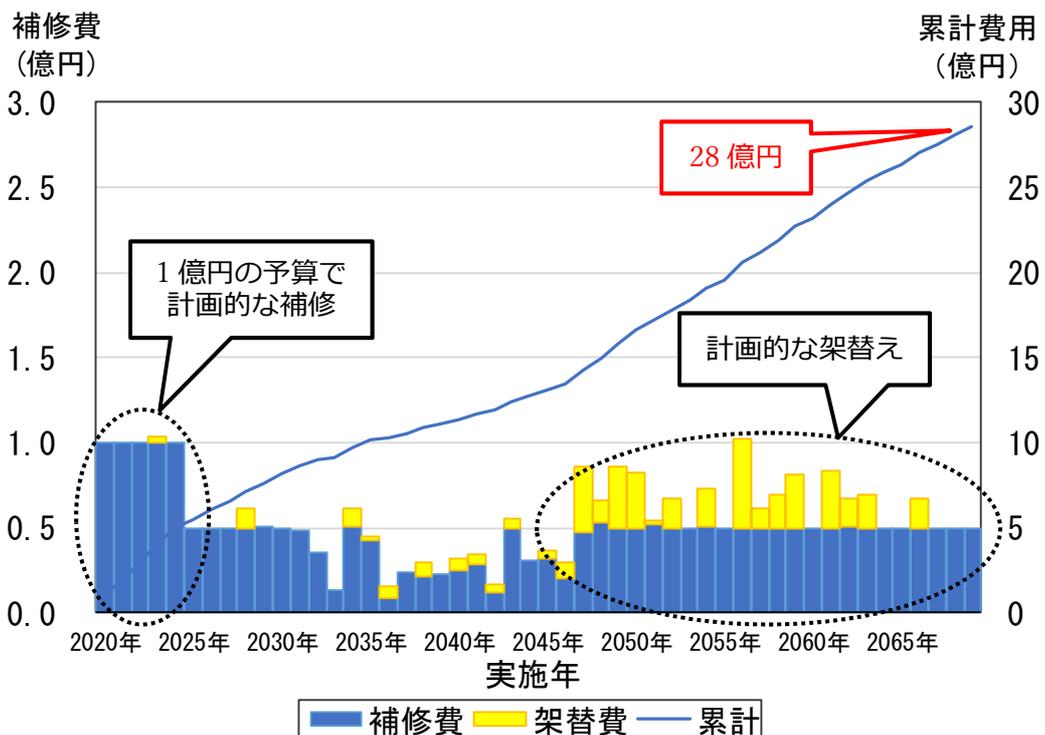
◆ 中長期投資

中長期維持管理目標

中長期の維持管理目標は、予算の平準化を図りながら、橋長3m以上の橋梁において部材健全度40を確保するよう予防的な修繕を行います。橋長3m未満の橋梁においては半数がボックスカルバートであり、剛構造であるため損傷が進行しても落橋する可能性は極めて低い。また、橋長3m未満のRC橋では、補修を行うよりボックスカルバートに架替える方が経済的になるケースもある事から橋長3m未満の橋梁については事後保全的な修繕で計画することとします。

中長期シミュレーション結果

今後50年間の投資シミュレーションを行った結果、維持管理の投資予算を当初5年間については約1億円/年、6年目以降については約0.5億円/年とすることによって、上記の維持管理目標を満足することとなりました。ただし、このシミュレーションはこれまでの定期点検データを基に中長期的なスパンで行ったものであり、今後の詳細調査や補修状況により必要に応じて見直しを行うものとします。

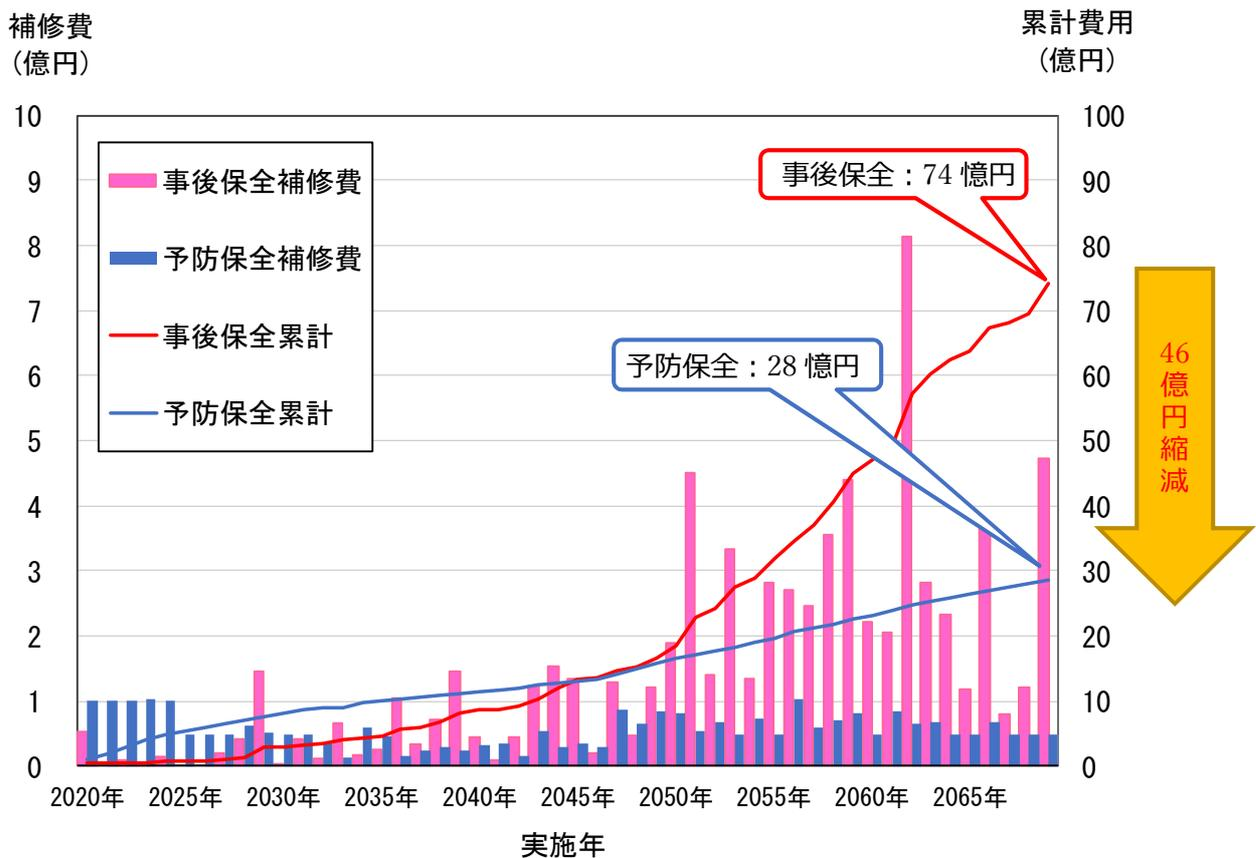


◆ 長寿命化修繕計画の効果

鹿島市の管理橋梁に対して、損傷が顕著になった段階で対症療法的な対策（事後保全型補修）を実施した場合と、損傷が軽微な段階で予防的な補修を実施した場合（予防保全型補修）の50年間の事業費を試算しました。試算の結果、事後保全型修繕の総補修費は74億円に対して予防保全型修繕は28億円となり、46億円（約60%）のコスト削減効果があることがわかりました。

橋梁長寿命化修繕計画の実施により、ライフサイクルコストの削減及び予算の平準化が図られることが期待できます。

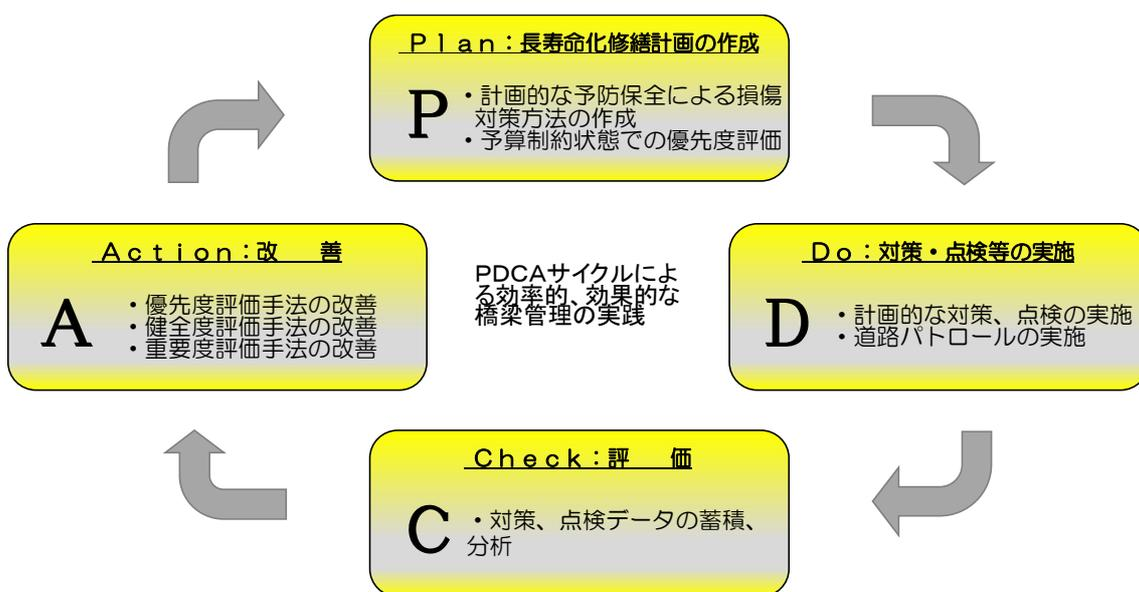
	事後保全型	予防保全型	削減効果
必要補修費	74億円	28億円	46億円



計画の検証

今回策定した長寿命化修繕計画は、平成30年までに実施した点検結果を基に計画を策定しています。そのため、今後は、年度毎に実施した対策の結果及び点検結果を分析し、長寿命化修繕計画の検証を行います。また、定期的な点検結果をデータベースに反映させることで管理橋梁の状態(健全性)を常に把握し、PDCAサイクルを継続的に実施していきます。

- 対策実施の達成度により実施効果を検証します。
- 必要に応じて橋梁点検マニュアル、維持管理計画の見直しを実施します。
- 長寿命化修繕計画は、予防保全的な修繕に向けた見直しを行うことを基本とします。なお、大規模な見直しを行う場合は、学識者などの意見を聴取します。



橋梁維持管理計画のフロー

◆ 計画策定担当部署および意見聴取した学識経験者等の専門知識を有する者

計画策定担当部署
鹿島市 建設環境部 都市建設課 Tel: 0954-63-3415

意見を聴取した学識経験者等の専門知識を有する者
佐賀大学 理工学部 理工学科 伊藤 幸広 教授

【様式1-2】

橋長3m以上橋梁の10箇年補修スケジュール

補修順位	橋梁名称	路線名称	交差物	緊急輸送路	橋長	幅員	建設年次	供用年数	点検年次	優先順位	判定区分	2020年	2021年	2022年	2023年	2024年	補修費合計(千円)
年度別補修費合計(千円)												72,600	81,600	92,200	92,100	96,100	690,600
1	無名橋01	市道大崎・矢筈線	その他道路		10.0	23.6	1994	26	2018	4	Ⅲ						10,600
2	祐徳橋	市道遊園地線	河川		22.0	7.3	1963	57	2017	7	Ⅲ	35,900					35,900
3	千本橋	市道千本線	その他	緊急輸送接続路線	9.0	4.2	1963	57	2018	8	Ⅲ	2,800					2,800
4	中尾橋	市道中尾線	河川		26.7	2.4	1978	42	2017	11	Ⅲ	23,300					23,300
5	土器橋	市道横田・井手分線	河川	緊急輸送接続路線	37.6	9.0	1978	42	2017	12	Ⅲ		24,400				24,400
6	峠一号橋	市道峠線	その他		3.5	4.0	1960	60	2015	110	Ⅲ	1,700					1,700
7	徳永橋	市道谷口・春木線	河川		12.1	4.0	1935	85	2018	3	Ⅱ	2,300					2,300
8	柿原橋	市道柿原線	河川		18.8	4.8	1974	46	2017	5	Ⅱ	7,300					7,300
9	板ノ坂橋	市道仏谷線	河川		7.5	4.2	1966	54	2018	6	Ⅱ	8,200					8,200
10	犬王袋橋	市道新町・世間線	河川		43.8	5.8	1973	47	2017	9	Ⅱ	7,800					7,800
11	越渡橋	市道母ヶ浦・古場城線	河川		11.5	4.4	1963	57	2017	14	Ⅱ	1,000					1,000
12	山下橋	市道池田線	河川		19.8	3.3	1977	43	2017	16	Ⅱ	5,600					5,600
13	亀清水橋	市道百貫線	用水路		5.6	8.4	1963	57	2015	17	Ⅱ	4,800					4,800
14	山浦橋	市道土穴・上古枝線	河川		16.9	5.6	1971	49	2017	18	Ⅱ	6,700					6,700
15	野島・駒越2号橋	市道野島・駒越線	その他		6.0	5.3	1978	42	2018	19	Ⅱ	2,700					2,700
16	弓木1号橋	市道本城・弓木線	河川		16.4	5.2	1977	43	2017	21	Ⅱ	6,600					6,600
17	小川内橋	市道中尾・鉢粉線	その他		7.1	4.9	1956	64	2018	23	Ⅱ	2,500					2,500
18	丸瀬橋	市道丸木庭・柿原線	河川		44.1	7.3	1999	21	2017	22	Ⅱ			8,600			8,600
19	鹿島大橋	市道井手・看場線	河川		298.0	8.8	1987	33	2018	20	Ⅱ			83,600	83,600		167,200
20	長野・坂山橋	市道長野・坂山線	河川		3.6	3.1	1973	47	2015	26	Ⅱ				2,600		2,600
21	日当山橋	市道日当山開拓線	河川		18.0	4.4	1964	56	2017	27	Ⅱ				3,800		3,800
22	本谷一号橋	市道本谷線	河川		6.2	9.9	1980	40	2018	28	Ⅱ				1,200		1,200
23	江内橋	市道百貫線	その他		6.3	8.8	1962	58	2018	30	Ⅱ				900		900
24	弓木2号橋	市道本城・弓木線	その他		14.4	4.8	1978	42	2017	31	Ⅱ					25,500	25,500
25	第二鴨川橋	市道鴨川線	河川		14.3	2.5	1964	56	2017	32	Ⅱ					4,200	4,200
26	弓木3号橋	市道本城・弓木線	その他		3.8	4.2	1973	47	2015	34	Ⅱ					4,200	4,200
27	無名橋01	市道中木庭・雨越線	その他道路		4.3	6.2	不明	-	2016	36	Ⅱ					2,900	2,900
28	小竜橋	市道小竜線	河川		31.2	4.8	1971	49	2017	37	Ⅱ					12,200	12,200
29	古湯橋	市道古湯線	河川		11.5	4.2	1963	57	2016	38	Ⅱ					5,000	5,000
30	母ヶ浦橋	市道母ヶ浦線	河川		14.7	4.6	1963	57	2017	39	Ⅱ					5,500	5,500
31	弥川内橋	市道辻・鉢粉線	河川		17.9	13.8	1992	28	2017	41	Ⅱ					19,300	19,300
32	片山橋	市道大殿分・伏原線	河川	緊急輸送接続路線	47.6	3.8	1964	56	2017	43	Ⅱ					13,400	13,400
33	大野橋	市道早ノ瀬・大野線	河川		5.2	4.2	1963	57	2018	42	Ⅱ					2,500	2,500
34	皿山橋	市道浜崎・石舟線	その他		5.8	6.2	1979	41	2018	48	Ⅱ					1,400	1,400

橋長3m未満橋梁の10箇年架替えスケジュール※本田橋は、床版抜け落ちの為架け替え予定

補修順位	橋梁名称	路線名称	交差物	緊急輸送路	橋長	幅員	建設年次	供用年数	点検年次	優先順位	判定区分	2020年	2021年	2022年	2023年	2024年	架替え費合計(千円)
年度別架替え費合計(千円)												21,900	0	0	0	3,197	14,717
1	本田橋	市道鹿島駅・乙丸線	その他		6.0	7.3	1936	84	2016	1	Ⅲ	21,900					17,900
2	新町・組知橋	市道新町・組知線	その他		2.2	3.6	1955	65	2015	10	Ⅲ					3,197	3,197
3	中牟田・御神松二号橋	市道中牟田・御神松線	用水路		1.8	16.0	1970	50	2015	15	Ⅲ						11,520

設計委託費	補修設計業務委託橋梁数	5橋	13橋	2橋	5橋	12橋
	補修設計業務委託費(橋/2000千円)	10,000	26,000	4,000	10,000	24,000
補修・架替え工事費	補修事業費	72,600	81,600	92,200	92,100	96,100
	架け換え事業費	21,900	0	0	0	3,197
	補修、架け替え事業費合計	94,500	81,600	92,200	92,100	99,297
	合計	104,500	107,600	96,200	102,100	123,297

点検費(千円)	点検橋数	91橋	101橋	76橋	44橋	3橋
	点検費(橋/500千円)	45,500	50,500	38,000	22,000	1,500

【様式1-2】

橋長3m以上橋梁の10箇年補修スケジュール

補修順位	橋梁名称	路線名称	交差物	緊急輸送路	橋長	幅員	建設年次	供用年数	点検年次	優先順位	判定区分	2025年	2026年	2027年	2028年	2029年	補修費合計(千円)
年度別補修費合計(千円)												49,700	50,500	49,100	50,300	38,500	690,600
35	城下陸橋	市道古場切・学校線	一般国道指定区間	一次緊急輸送路上	43.7	6.1	1994	26	2017	44	II	17,800					17,800
36	土穴橋	市道西三河内・土穴線	河川		30.1	5.8	1978	42	2017	45	II	11,500					11,500
37	黒川橋	市道黒川・下童線	用水路		3.9	10.5	1981	39	2015	49	II	1,200					1,200
38	宮の前橋	市道中央線	河川		14.7	3.6	1964	56	2017	50	II	4,000					4,000
39	八ヶ坂橋	市道八ヶ坂線	その他道路		34.0	6.0	1996	24	2017	51	II	13,500					13,500
40	村中橋	市道本城・中木庭線	その他		4.3	13.0	1978	42	2015	56	II	700					700
41	石木津・川内橋	市道石木津・川内線	用水路		3.2	5.3	1964	56	2015	57	II	1,000					1,000
42	貝瀬橋	市道貝瀬・池田線	河川		30.2	4.7	1977	43	2017	54	II		8,200				8,200
43	横断線二号橋	市道横断線	その他		7.1	6.7	1967	53	2018	59	II		8,900				8,900
44	丸山陸橋	市道小寺・地藏線	一般国道指定区間	一次緊急輸送路上	43.0	7.1	1994	26	2017	61	II		23,100				23,100
45	坂口橋	市道本城・中尾線	その他		8.5	4.7	1999	21	2018	59	II		6,700				6,700
46	古枝三号橋	市道古枝線	用水路		4.4	4.1	1920	100	2015	62	II		3,600				3,600
47	琴路橋	市道辻・吹上線	河川		36.0	5.2	1977	43	2017	64	II			5,300			5,300
48	横沢橋	市道鹿島駅・乙丸線	河川		49.0	9.6	1978	42	2017	65	II		7,600				7,600
49	深山橋	市道大木庭線	河川		37.5	4.7	1972	48	2017	76	II		6,900				6,900
50	御神松橋	市道本町・御神松線	河川		66.1	6.2	1980	40	2017	80	II		11,500				11,500
51	六角橋	市道龍宿浦線	河川		8.2	4.7	1980	40	2018	68	II		500				500
52	無名橋03	市道中牟田・御神松線	その他		6.5	21.3	不明	-	2015	72	II		2,600				2,600
53	乙丸橋	市道乙丸線	用水路		3.3	3.7	不明	-	2015	74	II		300				300
54	道慶橋	市道鹿島駅・乙丸線	その他		5.7	8.6	1975	45	2017	77	II		1,700				1,700
55	野島・駒越一号橋	市道野島・駒越線	用水路		4.3	5.4	1978	42	2015	82	II		1,400				1,400
56	江福三号橋	市道江福三号線	河川		6.4	3.3	1968	52	2018	83	II		1,300				1,300
57	松之坂橋	市道本城・中尾線	河川		14.9	10.8	1999	21	2017	86	II		2,100				2,100
58	片方橋	市道本城・中尾線	その他		9.6	4.7	1999	21	2016	87	II		4,200				4,200
59	多々良橋	市道古場切・浜漁港線	その他	緊急輸送接続路線	13.5	7.5	1994	26	2017	94	II			3,700			3,700
60	古枝一号橋	市道古枝線	用水路		3.6	3.1	1963	57	2015	95	II			2,900			2,900
61	江福一号橋	市道江福一号線	河川		4.3	3.5	1963	57	2015	96	II		500				500
62	辻・馬渡橋	市道辻・馬渡線	その他		4.8	3.4	1965	55	2016	100	II		600				600
63	大手門橋	市道新町・大手線	用水路		3.0	5.0	1966	54	2015	104	II		3,500				3,500
64	小宮道橋	市道新宮道線	用水路		3.7	7.2	1936	84	2015	109	II		1,000				1,000
65	鏡橋	市道平原線	河川		6.7	4.1	1964	56	2018	111	II		800				800
66	水梨・花木庭一号橋	市道水梨・花木庭線	用水路		4.1	3.9	1977	43	2015	117	II		5,500				5,500
67	東橋	市道飯田・門前線	河川		16.5	4.8	1976	44	2017	129	II		6,400				6,400
68	本城橋	市道本城・中木庭線	河川		28.1	10.5	1978	42	2017	101	II		20,400				20,400
69	岩岡通り一号橋	市道岩岡通り線	その他		7.2	4.5	1984	36	2018	125	II		1,600				1,600
70	本谷二号橋	市道本谷線	その他		5.4	8.3	不明	-	2017	125	II		1,200				1,200
71	世間・看塚一号橋	市道世間・看塚線	用水路		3.0	6.1	1965	55	2015	131	II		4,700				4,700
72	長谷二号橋	市道長谷線	その他		4.6	4.1	1973	47	2016	139	II		1,200				1,200
73	本町・学校一号橋	市道本町・学校線	その他		4.6	5.7	不明	-	2016	140	II					1,100	1,100
74	無名橋	市道片郡・山上線	用水路		6.3	11.0	不明	-	2015	140	II					1,800	1,800
75	大宮田尾橋	市道新宮道線	用水路		3.9	7.4	1973	47	2016	146	II					3,300	3,300
76	大宮田尾橋	市道大宮田尾一号線	その他道路		16.2	5.0	1997	23	2017	148	II					9,000	9,000
77	参楽橋	市道参楽通り線	河川	緊急輸送接続路線	41.5	6.5	1995	25	2017	166	II					9,100	9,100
78	箱崎橋	市道江福一号線	河川		5.0	8.0	1984	36	2016	179	II					3,900	3,900
79	十願寺橋	市道十願寺線	河川		15.4	7.0	1988	32	2017	188	II					9,700	9,700
80	坂山橋	市道長野・坂山線	河川		6.7	4.7	1972	48	2018	195	II					600	600

橋長3m未満橋梁の10箇年架替えスケジュール※本田橋は、床版抜け落ちの為架け替え予定

補修順位	橋梁名称	路線名称	交差物	緊急輸送路	橋長	幅員	建設年次	供用年数	点検年次	優先順位	判定区分	2025年	2026年	2027年	2028年	2029年	架替え費合計(千円)
年度別架替え費合計(千円)												0	0	0	0	11,520	14,717
1	本田橋	市道鹿島駅・乙丸線	その他		6.0	7.3	1936	84	2016	1	III						17,900
2	新町・組知橋	市道新町・組知線	その他		2.2	3.6	1955	65	2015	10	III						3,197
3	中牟田・御神松二号橋	市道中牟田・御神松線	用水路		1.8	16.0	1970	50	2015	15	III					11,520	11,520

設計	補修設計業務委託橋梁数											7橋	5橋	13橋	13橋	9橋	
委託費	補修設計業務委託費(橋/2000千円)											14,000	10,000	26,000	26,000	18,000	
補修・架替え工事費	補修事業費											49,700	50,500	49,100	50,300	38,500	
	架け替え事業費											0	0	0	0	11,520	
	補修・架け替え費合計											49,700	50,500	49,100	50,300	50,020	
合計												63,700	60,500	75,100	76,300	68,020	

点検費(千円)	点検橋数											91橋	101橋	76橋	44橋	3橋	
	点検費(橋/500千円)											45,500	50,500	38,000	22,000	1,500	

通し 番号	橋梁名	路線名	交差物	緊急輸送路	橋長 (m)	幅員 (m)	架設 年次 (西 暦)	供用 年数	点検スケジュール及び点検費用(橋/0.5百万円)											
									点検年度	R1	R2	R3	R4	R5	R6	R7	R8	R9	R10	
									点検回数	3	91	101	76	44	3	91	101	76	44	
										点検費用 (百万円)	1.5	46	51	38	22	1.5	46	51	38	22
										前回点検										
106	殿橋・温泉五号橋	市道殿橋・温泉線	その他		4.7	3.0	不明	-		2016			○						○	
107	乙丸・毘沙門一号橋	市道乙丸・毘沙門線	その他		2.9	5.0	1988	32		2016			○						○	
108	乙丸・毘沙門二号橋	市道乙丸・毘沙門線	その他		3.1	62.7	1988	32		2016			○						○	
109	無名橋01	市道乙丸・毘沙門線	その他		2.3	3.0	不明	-		2016			○						○	
110	井森二号線一号橋	市道井森二号線	用水路		2.9	4.3	1967	53		2015		○						○		
111	境二号橋	市道船ヶ原・境線	その他		3.8	5.4	1988	32		2016			○						○	
112	四本谷橋	市道三ノ柿線	その他		4.7	2.7	1983	37		2016			○						○	
113	道祖一号橋	市道本町・細知線	その他		3.7	3.4	1968	52		2016			○						○	
114	無名橋01	市道本町・細知線	その他		2.5	7.8	1993	27		2016			○						○	
115	無名橋01	市道常広・三部線	その他		2.6	4.4	不明	-		2016			○						○	
116	無名橋01	市道学校西線	その他		3.0	7.1	不明	-		2016			○						○	
117	無名橋01	市道本町・学校線	その他		2.7	4.5	不明	-		2016			○						○	
118	本町・学校一号橋	市道本町・学校線	その他		4.6	5.7	不明	-		2016			○						○	
119	本町・学校二号橋	市道本町・学校線	その他		4.3	5.0	2006	14		2016			○						○	
120	本町・学校三号橋	市道本町・学校線	その他		3.0	3.3	1981	39		2016			○						○	
121	無名橋01	市道乙丸機場線	その他		4.6	6.8	不明	-		2016			○						○	
122	無名橋01	市道井手・常広線	その他		2.7	5.4	不明	-		2016			○						○	
123	無名橋01	市道新薮漁港線	その他		2.6	4.9	不明	-		2016			○						○	
124	新薮・今薮一号橋	市道新薮漁港線	その他		5.4	3.4	1977	43		2018			○							○
125	無名橋01	市道新薮・今薮線	その他		2.6	4.4	不明	-		2016			○						○	
126	無名橋02	市道新薮・今薮線	その他		3.0	4.4	不明	-		2016			○						○	
127	無名橋01	市道横江線	その他		2.6	5.4	不明	-		2016			○						○	
128	無名橋02	市道横江線	その他		2.6	5.4	不明	-		2016			○						○	
129	今薮橋	市道今薮線	その他		2.6	4.4	不明	-		2016			○						○	
130	無名橋01	市道新薮・富山線	その他		3.4	5.4	不明	-		2016			○						○	
131	新薮・富山三号橋	市道新薮・富山線	その他		2.3	9.5	不明	-		2016			○						○	
132	無名橋01	市道三部西部線	その他		2.6	4.4	不明	-		2016			○						○	
133	無名橋02	市道三部西部線	その他		2.7	4.5	不明	-		2016			○						○	
134	無名橋01	市道三部中央線	その他		2.6	4.4	不明	-		2016			○						○	
135	無名橋02	市道三部中央線	その他		2.6	4.4	不明	-		2016			○						○	
136	無名橋01	市道三部東部線	その他		2.6	5.4	不明	-		2016			○						○	
137	無名橋02	市道三部東部線	その他		2.6	5.4	不明	-		2016			○						○	
138	無名橋03	市道三部東部線	その他		2.6	5.4	不明	-		2016			○						○	
139	無名橋04	市道三部東部線	その他		2.6	5.4	不明	-		2016			○						○	
140	無名橋05	市道三部東部線	その他		2.6	5.4	不明	-		2016			○						○	
141	無名橋06	市道三部東部線	その他		2.6	5.4	不明	-		2016			○						○	
142	無名橋01	市道三部一号线	その他		2.5	3.0	不明	-		2016			○						○	
143	無名橋02	市道三部一号线	その他		2.6	4.4	不明	-		2016			○						○	
144	道祖橋	市道温泉・境線	その他		3.8	4.4	1989	31		2016			○						○	
145	亀清水橋	市道百貫線	用水路		5.6	8.4	1963	57		2015		○						○		
146	江内橋	市道百貫線	その他		6.3	8.8	1962	58		2018			○							○
147	無名橋01	市道百貫線	その他		3.5	5.0	不明	-		2016			○						○	
148	無名橋01	市道井手一号线	その他		2.6	4.4	不明	-		2016			○						○	
149	無名橋01	市道井手三号线	その他		2.6	5.4	不明	-		2016			○						○	
150	無名橋02	市道井手三号线	その他		2.6	5.4	不明	-		2016			○						○	
151	無名橋03	市道井手三号线	その他		2.7	5.4	不明	-		2016			○						○	
152	無名橋01	市道四本松・明治電線	その他		2.6	5.4	不明	-		2016			○						○	
153	無名橋02	市道四本松・明治電線	その他		2.6	5.4	不明	-		2016			○						○	
154	無名橋03	市道四本松・明治電線	その他		2.6	5.4	不明	-		2016			○						○	
155	無名橋01	市道大薮線	その他		2.6	5.4	不明	-		2016			○						○	
156	無名橋02	市道大薮線	その他		2.6	5.4	不明	-		2016			○						○	
157	無名橋01	市道井手・明治電線	その他		2.6	5.4	不明	-		2016			○						○	
158	無名橋01	市道新薮一号线	その他		2.6	4.4	不明	-		2016			○						○	
159	毘沙門一号橋	市道毘沙門二号線	その他		2.4	7.0	1993	27		2016			○						○	
160	無名橋01	市道鹿島駅・乙丸線	その他		2.0	10.5	1963	57		2016			○						○	
161	無名橋02	市道鹿島駅・乙丸線	その他		3.0	9.4	1963	57		2016			○						○	
162	横沢橋	市道鹿島駅・乙丸線	河川		49.0	9.6	1978	42		2017			○						○	
163	道慶橋	市道鹿島駅・乙丸線	その他		5.7	8.6	1975	45		2017			○						○	
164	本田橋	市道鹿島駅・乙丸線	その他		6.0	7.3	1936	84		2016			○						○	
165	中本田橋	市道鹿島駅・乙丸線	その他		4.2	6.7	1936	84		2018			○						○	
166	東本田橋	市道鹿島駅・乙丸線	その他		4.6	11.6	1978	42		2016			○						○	
167	鹿島東部橋	市道井手・看場線	その他		2.8	7.0	1983	37		2016			○						○	
168	鹿島大橋	市道井手・看場線	河川		298.0	8.8	1987	33		2018			○						○	
169	向井水道水管橋	市道大王袋・常広線	河川		135.0	2.5	1981	39		2016			○						○	
170	無名橋01	市道大王袋・常広線	その他		5.3	3.4	不明	-		2016			○						○	
171	二本柳橋	市道二本柳線	用水路		2.4	3.0	1961	59		2015			○						○	
172	薬師線橋	市道薬師線	用水路		2.7	7.2	1989	31		2015			○						○	
173	西牟田・五本松橋	市道西牟田・五本松線	その他		2.9	8.5	1995	25		2016			○						○	
174	西牟田橋	市道西牟田・新町線	用水路		2.5	5.5	1968	52		2015			○						○	
175	新町・細知橋	市道新町・細知線	その他		2.2	3.6	1955	65		2015			○						○	
176	大黒橋	市道新町・細知線	用水路		2.2	4.7	1970	50		2015			○						○	
177	大手門橋	市道新町・大手線	用水路		3.0	5.0	1966	54		2015			○						○	
178	中牟田・中川一号橋	市道中牟田・中川線	用水路		1.9	3.9	1967	53		2015			○						○	
179	中牟田・中川二号橋	市道中牟田・中川線	用水路		2.0	4.5	1967	53		2015			○						○	
180	世間・看場一号橋	市道世間・看場線	用水路		3.0	6.1	1965	55		2015			○						○	
181	神水川橋	市道小薮線	その他		15.3	6.2	1981	39		2017			○							

通し 番号	橋梁名	路線名	交差物	緊急輸送路	橋長 (m)	幅員 (m)	架設 年次 (西 暦)	供用 年数	点検スケジュール及び点検費用(橋/0.5百万円)											
									点検年度	R1	R2	R3	R4	R5	R6	R7	R8	R9	R10	
									点検橋数	3	91	101	76	44	3	91	101	76	44	
										点検費用 (百万円)	1.5	46	51	38	22	1.5	46	51	38	22
										前回点検										
212	簡口橋	市道簡口線	その他		10.4	2.5	1982	38	2017											
213	水梨・花木庭一号橋	市道水梨・花木庭線	用水路		4.1	3.9	1977	43	2015											
214	川内一号橋	市道川内線	用水路		3.1	5.0	1989	31	2015											
215	川内二号橋	市道川内線	用水路		2.1	3.0	1967	53	2015											
216	川内三号橋	市道川内線	用水路		2.8	4.4	1967	53	2015											
217	川内四号橋	市道川内線	用水路		2.8	3.3	1973	47	2015											
218	川内五号橋	市道川内線	用水路		2.7	3.3	1967	53	2015											
219	長谷一号橋	市道長谷線	その他		4.0	3.9	1965	55	2015											
220	長谷二号橋	市道長谷線	その他		4.6	4.1	1973	47	2016											
221	第二長谷一号橋	市道第二長谷線	用水路		3.6	3.1	1963	57	2015											
222	第二長谷二号橋	市道第二長谷線	用水路		2.9	4.1	1975	45	2015											
223	十願寺橋	市道十願寺線	河川		15.4	7.0	1988	32	2017											
224	貝瀬橋	市道貝瀬・池田線	河川		30.2	4.7	1977	43	2017											
225	山下橋	市道池田線	河川		19.8	3.3	1977	43	2017											
226	山浦橋	市道土六・上古枝線	河川		16.9	5.6	1971	49	2017											
227	上古枝橋	市道土六・上古枝線	河川		30.2	4.5	1950	70	2017											
228	早ノ瀬橋	市道早ノ瀬・大野線	河川		9.5	4.3	1974	46	2018											
229	大野橋	市道早ノ瀬・大野線	河川		5.2	4.2	1963	57	2018											
230	淵の端橋	市道城平・土六線	河川		5.8	6.2	2017	3	2017											
231	船坂橋	市道船坂線	その他		9.5	4.8	1988	32	2017											
232	弓本1号橋	市道本城・弓本線	河川		16.4	5.2	1977	43	2017											
233	弓本2号橋	市道本城・弓本線	その他		14.4	4.8	1978	42	2017											
234	弓本3号橋	市道本城・弓本線	その他		3.8	4.2	1973	47	2015											
235	第三水梨橋	市道水梨堤西部線	用水路		4.1	5.5	2018	2	2015											
236	畑田橋	市道畑田・竹下線	河川		15.3	6.3	1994	26	2017											
237	桂木橋	市道桂木線	その他		3.4	3.6	不明	-	2015											
238	無名橋01	市道中木庭・雨越線	その他道路		4.3	6.2	不明	-	2016											
239	一ノ瀬橋	市道中木庭・雨越線	河川		29.5	6.2	2002	18	2017											
240	中木庭4号橋	市道柿原線	その他		6.0	4.0	1972	48	2018											
241	中木庭五号橋	市道柿原線	その他		4.2	4.3	1963	57	2015											
242	柿原橋	市道柿原線	河川		18.8	4.8	1974	46	2017											
243	無名橋01	市道大村方線	その他		2.3	35.2	不明	-	2016											
244	大村方二号線橋	市道大村方二号線	用水路		2.8	6.0	1980	40	2015											
245	寺角橋	市道大村方二号線	用水路		2.4	20.7	1989	31	2015											
246	久保山橋	市道久保山線	用水路		2.4	8.4	1991	29	2015											
247	普明寺一号橋	市道普明寺一号線	用水路		2.3	2.5	1980	40	2015											
248	普明寺・小星橋	市道普明寺・小星線	用水路		4.5	5.6	1967	53	2015											
249	古枝一号橋	市道古枝線	用水路		3.6	3.1	1963	57	2015											
250	古枝三号橋	市道古枝線	用水路		4.4	4.1	1920	100	2015											
251	祐徳橋	市道遊園地線	河川		22.0	7.3	1963	57	2017											
252	古賀坂橋	市道古賀坂線	用水路		2.8	6.9	1973	47	2015											
253	峠一号橋	市道峠線	その他		3.5	4.0	1960	60	2015											
254	峠二号橋	市道峠線	用水路		3.7	4.4	1960	60	2015											
255	小川内橋	市道中尾・鉢分線	その他		7.1	4.9	1956	64	2018											
256	日当山橋	市道日当山開拓線	河川		18.0	4.4	1964	56	2017											
257	中尾橋	市道中尾線	河川		26.7	2.4	1978	42	2017											
258	鮎越堤橋	市道鮎越堤線	用水路		6.7	4.0	1965	55	2015											
259	西田代橋	市道鮎越堤線	その他		4.6	4.9	1979	41	2015											
260	西ノ谷橋	市道西ノ谷・下古枝線	用水路		2.3	3.0	1973	47	2015											
261	天神橋	市道大村方四号線	用水路		2.4	4.6	1988	32	2015											
262	大村方・浜駅橋	市道大村方・浜駅線	用水路		2.3	6.0	1969	51	2015											
263	栗師橋	市道古道・学校線	河川		35.2	4.2	2004	16	2017											
264	参楽橋	市道参楽通線	緊急輸送接続路線		41.5	6.5	1995	25	2017											
265	松岡神社通り橋	市道松岡神社通り線	その他		6.9	4.5	1978	42	2018											
266	山上橋	市道山上線	その他		4.7	4.8	1979	41	2016											
267	城下陸橋	市道古場切・学校線	一般国道指定区間	一次緊急輸送路上	43.7	6.1	1994	26	2017											
268	浜大橋	市道金屋町線	河川		44.9	5.2	2009	11	2018											
269	湯ノ峰陸橋	市道庄金・鮎越線	一般国道指定区間	一次緊急輸送路上	41.6	6.1	1993	27	2017											
270	無名橋01	市道庄金・鮎越線	市町村道		12.1	6.8	2005	15	2016											
271	血山橋	市道浜崎・石舟線	その他		5.8	6.2	1979	41	2018											
272	平原橋	市道平原・血山線	用水路		2.3	4.5	1947	73	2015											
273	千本橋	市道千本線	その他		9.0	4.2	1963	57	2018											
274	西葉橋	市道西葉線	河川		3.8	4.9	1968	52	2015											
275	開村橋	市道開村線	その他		4.4	7.2	不明	-	2016											
276	浜東部1号橋	市道浜東部線	その他		13.3	6.0	1980	40	2017											
277	岩岡通り一号橋	市道岩岡通り線	その他		7.2	4.5	1984	36	2018											
278	岩岡通り二号橋	市道岩岡通り線	用水路		4.5	4.5	1982	38	2015											
279	無名橋01	市道浜新町・北舟津線	その他		6.7	5.5	不明	-	2017											
280	松岡・北舟津橋	市道松岡・北舟津線	その他		4.0	3.1	1965	55	2016											
281	無名橋01	市道松岡・北舟津線	用水路		6.7	4.5	不明	-	2017											
282	無名橋	市道片郡・山上線	用水路		6.3	11.0	不明	-	2015											
283	丸山陸橋	市道小寺・地藏線	一般国道指定区間	一次緊急輸送路上	43.0	7.1	1994	26	2017											
284	トントン橋	市道学校・天神線	河川		34.8	2.2	2006	14	2017											
285	宮の前橋	市道中央線	河川		14.7	3.6	1964	56	2017											
286	母ヶ浦橋	市道母ヶ浦線	河川		14.7	4.6	1963	57	2017											
287	大宮田尾三号線橋	市道大宮田尾三号線	その他		3.2	10.5	1985	35	2016											
288	樋渡橋	市道母ヶ浦・古場城線	河川		11.5	4.4	1963	57	2017											